

「圖台單點查詢地段地號(以門牌定位為例)」功能說明

- 一、輸入網址 <http://whgis.nlsc.gov.tw>，進入「國土測繪資訊整合流通倉儲服務網站」，選擇「圖資查詢展示」圖台。



- 二、使用圖台所提供「畫面縮放平移」及「快速定位」視窗的功能，將畫面


移至查詢位置或目標區，以
做查詢範例。





「門牌定位」為例







三、用滑鼠將「圖資檢索」鍵，拖曳至查詢位置，即可查知該點位置地段、地號及倉儲服務網站所建置之圖資。



五、圖資如有標示即可套疊該圖資，標示即可查詢該圖資之詮釋資料

六、可使用滑鼠變換查詢地點，查詢完畢點選可結束查詢。

七、查詢位置如遇河流、海岸…等未登記之土地，可能無法查知該位置地段地號。部分地形圖及國土利用調查成果涉及機敏問題，無法查詢，敬請見諒。

八、本網站尚有圖資檢索、申購等功能，歡迎下載操作手冊

<http://whgis.nlsc.gov.tw/Support/Document.aspx> 參考使用。