

## 「查詢單筆地段地號定位標示範圍」功能說明

- 一、輸入網址 <http://whgis.nlsc.gov.tw>，進入「國土測繪資訊整合流通倉儲服務網站」，選擇「圖資查詢展示」圖台。



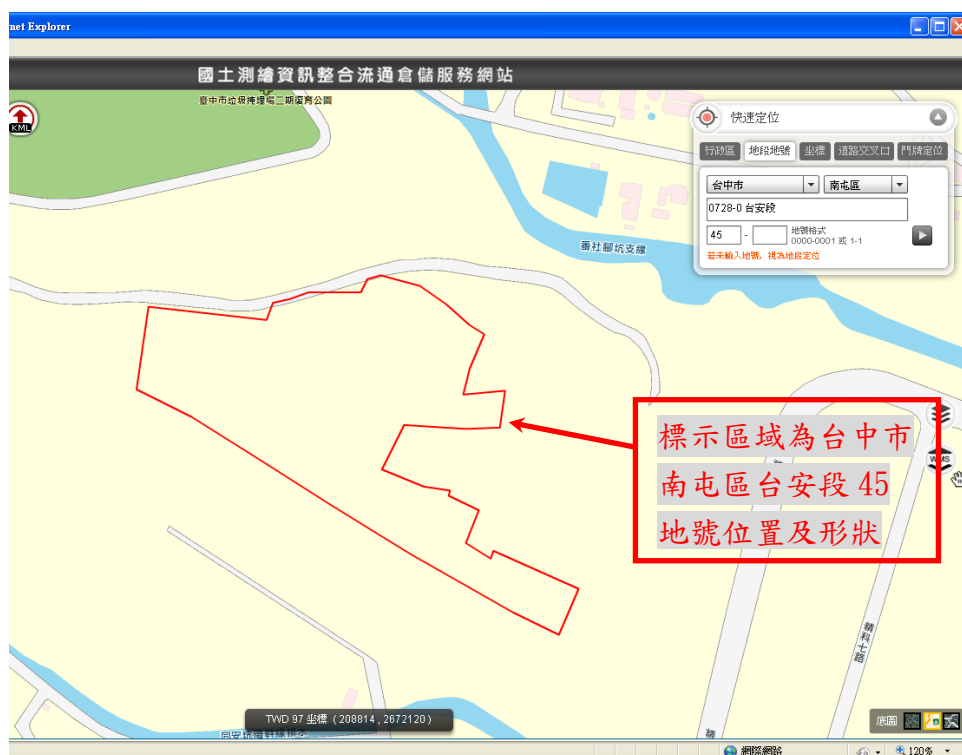
- 二、於圖「快速定位」視窗內，點選「地段地號」定位。




三、輸入查詢之地段、地號，按輸入鍵（未輸入地號以地段定位）。




四、圖台即定位至查詢之地號（地段），並標示該地號（地段）範圍。

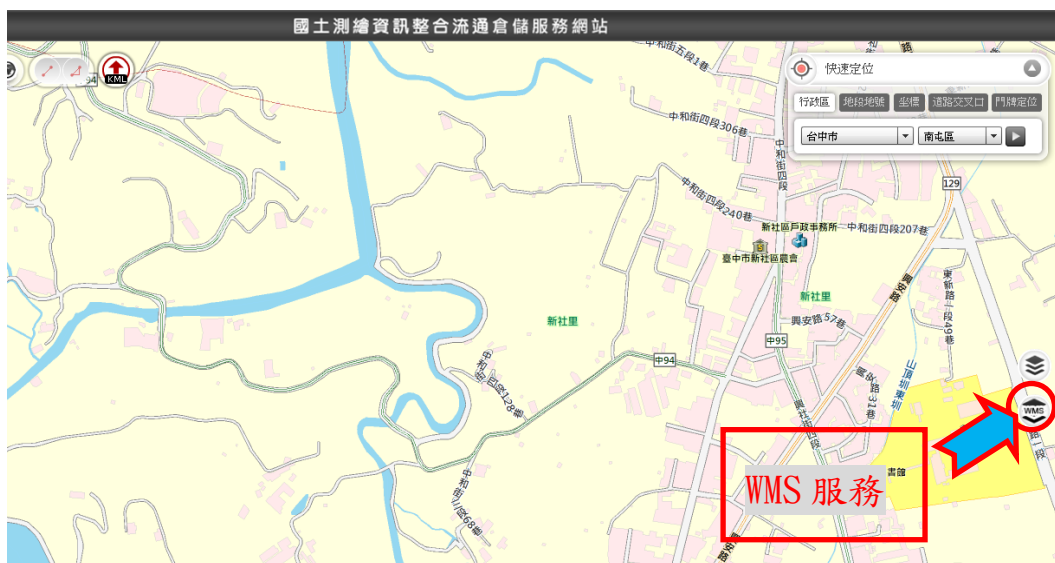


- 五、圖台右下角  可切換底圖，可選擇「通用版電子地圖」、「通用版電子地圖正射影像+縣市鄉鎮界」及「農航所正射影像 WMS 服務」等底圖，請視狀況轉換。





六、圖台另提供營建署「都市計畫土地使用分區圖」、「非都市土地使用分區圖」等 WMS 套疊服務，可從圖台  進入查詢。



七、本網站尚有圖資檢索、申購等功能，歡迎下載操作手冊

<http://whgis.nlsc.gov.tw/Support/Document.aspx> 參考使用。